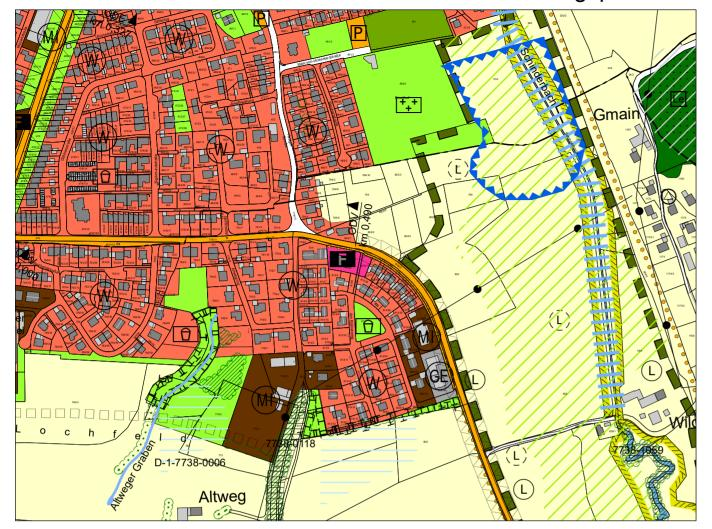
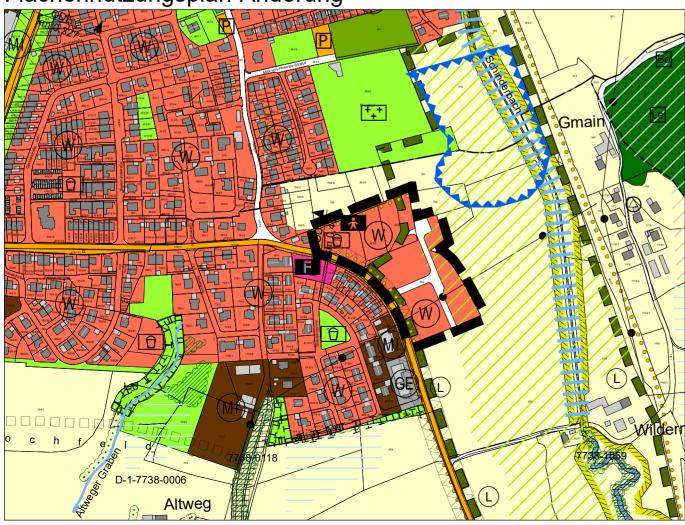
## Ausschnitt aus dem rechtswirksamen Flächennutzungsplan



Flächennutzungsplan-Änderung



## Verfahrensvermerke


	ellung der 30. Flächennutzungsplan-Änderung wurde vom am gefasst und amortsüblich s. 1 BauGB).		
Die frühzeitige Beteiligu nutzungsplan-Änderung i stattgefunden (§	ing der Öffentlichkeit zum Vorentwurf der 30. Flächen- n der Fassung vom hat in der Zeit vom bis 3 Abs. 1 BauGB).		
zum Vorentwurf der 30	ng der Behörden und sonstiger Träger öffentlicher Belange D. Flächennutzungsplan-Änderung in der Fassung vom vom bis stattgefunden (§ 4 Abs. 1 Satz 1		
Die öffentliche Auslegung des vom Marktgemeinderat Isen am			
	uss zur 30. Flächennutzungsplan-Änderung in der Fassung wurde vom Marktgemeinderat Isen am		
	Markt Isen, den		
(Siegel)	(Irmgard Hibler, Erste Bürgermeisterin)		
wurde mi	30. Flächennutzungsplan-Änderung in der Fassung vom t Bescheid des Landratsamtes Erding vom		
	Erding, den		
(Siegel)			
Die ortsübliche Bekanntmachung der Genehmigung der 30. Flächennutzungspländerung erfolgte am; dabei wurde auf die Rechtsfolgen des § 2 BauGB sowie auf die Einsehbarkeit der Flächennutzungsplan-Änderuhingewiesen. Mit der Bekanntmachung wurde der Flächennutzungsplan in Fassung vom wirksam (§ 6 Abs. 5 BauGB).			
	Markt Isen, den		
(Siegel)	(Irmgard Hibler, Erste Bürgermeisterin)		

## ISEN 30. Änderung des Flächennutzungsplanes Haager Straße Süd Vorentwurf

(W)		Wohnbaufläche
*		Kindergarten/-krippe
O		Spielplatz
		wichtige örtliche Straße
• • • •		wichtige Fuß- und Radwegverbindung
	N	Landschaftsschutzgebiet festgesetzt
////		Grünlandextensivierung
		Geltungsbereich der Änderung

Kartengrundlage: Geobasisdaten ©
Bayerische Vermessungsverwaltung Stand 02/2019





PV

Planungsverband Äußerer Wirtschaftsraum München

ISE 1-43

10.05.2022